

## Actividad 1

### de Pre-saberes Básicos

1. con base en tus conocimientos previos escribe en tu cuaderno de ciencias sociales el significado de las siguientes palabras:

**Corregimiento:** Cargo de corregidor

**resguardo:** acción de resguardar o resguardarse.

**País:** territorio de esta comunidad.

**Municipio:** conjunto de habitantes de un municipio.

**departamento:** Parte en que está dividido un recinto, local u otro espacio mediante paredes u otra cerración.

**colectivos de comunidades:** Se define como la ocupación colectiva, como "el asentamiento histórico y ancestral de comunidades negras en tierras para su uso colectivo, que constituye su hábitad, y sobre los cuales se desarrollan en la

actualidad sus Prácticas tradicionales de Producción?

3. Responde en tu cuaderno de ciencias sociales:

a. ¿Cuál de las fotografías se parece más al lugar donde vives? y ¿Por qué?

R/ La Foto - fotografía D Por que se parece bastante y veo la iglesia de San German.

b. ¿Cuáles son tres similitudes y tres diferencias de estas fotos?

R/ a - la similitud es que no esta San German y la diferencia es que las fotos son diferentes, lugares.

c. ¿Crees que las cuatro fotos retratan espacios urbanos o algunas de las dos podría ser rural?

R/ Creo que retratan espacios rurales y urbanos.

4. Responde, según tu experiencia, las siguientes preguntas:

a. ¿Cuál es el nombre de tu municipio?

R/ Medellín.

b. ¿Cuál es el nombre de tu departamento?

R/ Antioquia.

c. ¿Cuál es la capital de tu departamento?

R/ Medellín.

d. ¿Que división administrativa es más grande el municipio o el departamento?

R/ ~~mon~~ - municipio.

e. ¿Los nombres de ~~nuestro~~ - tu municipio y departamento quieren

decir algo?

R/ ~~nuestra~~ ~~ciudad~~ ~~se~~ ~~llama~~ ~~to~~ NO.

2. identifica los 32 departamentos y sus ciudades capitales.

R/ ~~la~~ guajira, atlántico, • - magdalena, cesar, Sucre, ~~venezuela~~, - cordoba, volívar, Norte de Santander, antioquia, Santander, carauca, choco, Boyaca, 1, 2, 4, 5, Bogotá, Casanare, Vichada, Valle del Cauca, Tolima, Meta, Huila, Cauca, Guainía, Guaviare, Nariño, Caquetá, Vaupés, Putumayo, Amazonas.

3. escribe en tu cuaderno si las siguientes afirmaciones son falsas o ~~verdades~~ - verdaderas, y argumenta tus respuestas. (F) o (V).

a) varios países pueden conformar un departamento.

Respuesta: Falso

explicación: Por que los departamentos conforman el país



no al revés.

b) Los departamentos son divisiones del ~~terrio~~ - territorio para administrarlo.

R/ Verdadero

c) La división del territorio en departamentos se hace de acuerdo con las características del relieve.

R/ Verdadero. Pues por que influyen mucho los relieves o los climas.

Los departamentos son administrados desde sus respectivas ciudades capitales por los gobernadores.

Ciudad capital: consulta los departamentos de Colombia con sus capitales y escríbelas en tu cuaderno.

R/ Amazona: Leticia.

Antioquia: Medellín.

Arauca: Arauca.

Atlántico: Barranquilla.

Bolívar: cartagena de Indias.

Boyacá: tunja.

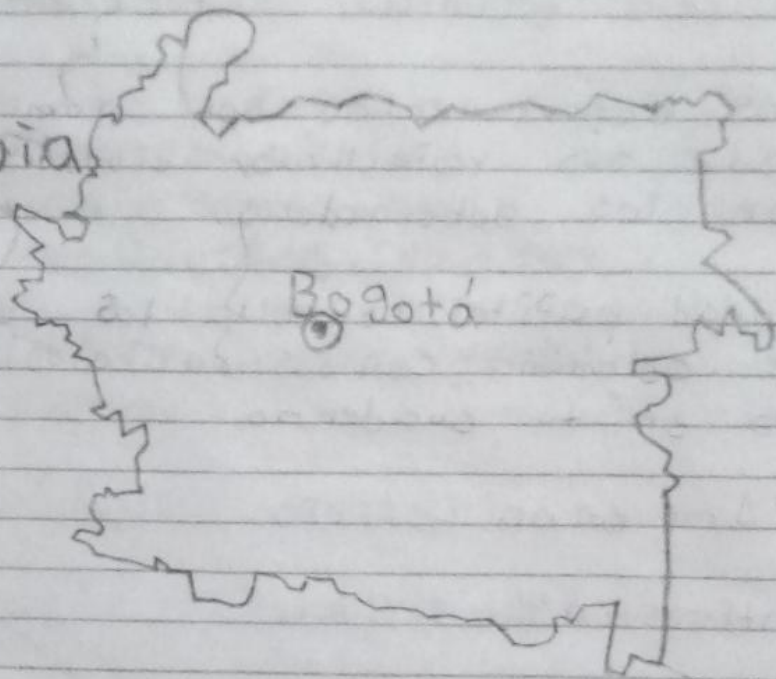
caldas: Manizales.

caquetá: Florencia.

4. ~~Uso~~ ubíquen la capital colombiana, y establezcan que tan cerca esta localizada con respecto a tu región.

Colombia


Bogotá

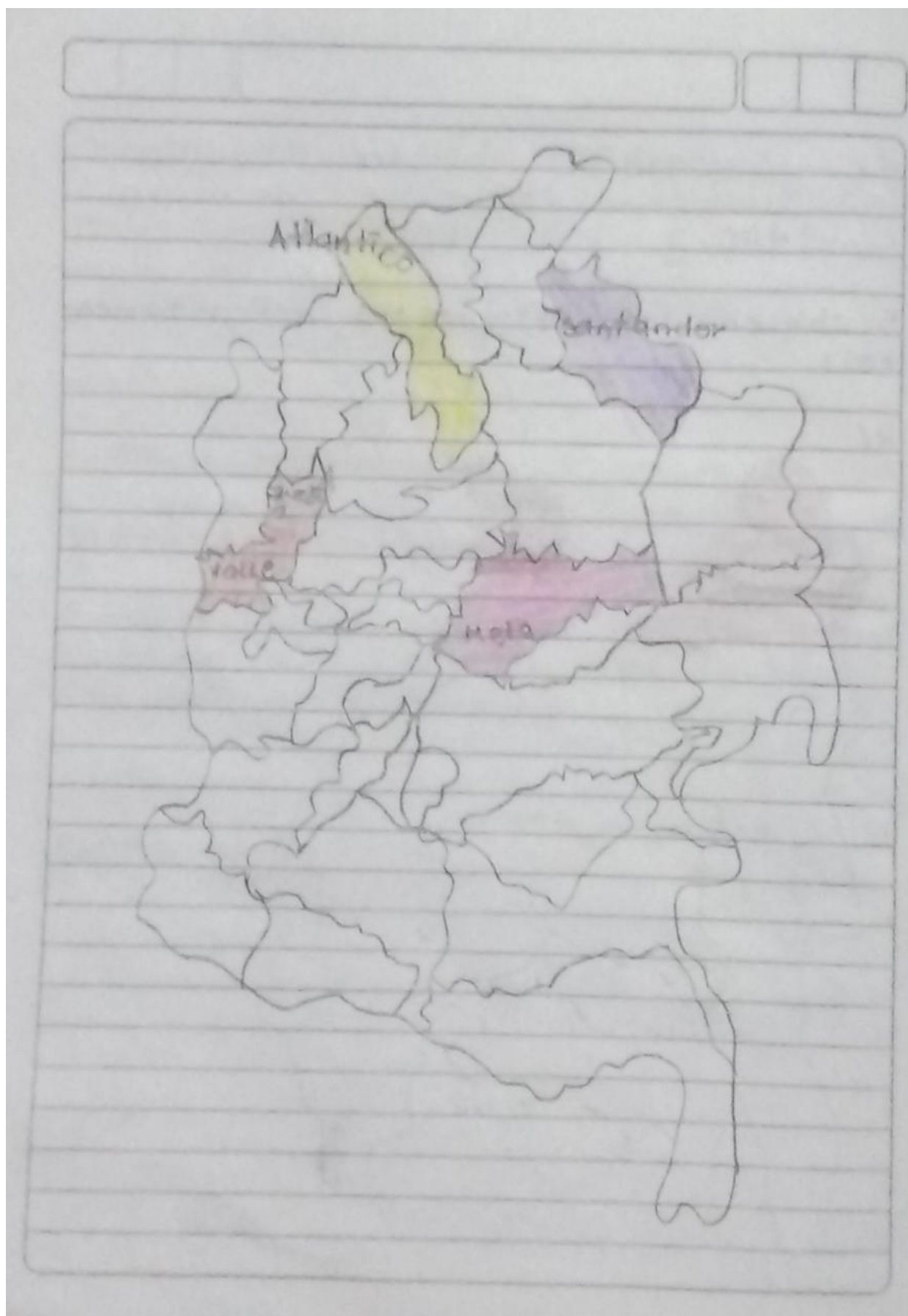


de Colombia hasta Medellín  
los kilómetros que se de mora  
son: 426,3

5. ubiquen los siguientes departamentos:

R/








6. Escogan dos departamentos e investiguen acerca de ellos:

Meta: Meta es un departamento de centro del - de Colombia, que comprende el área desde los andes al oeste, hasta las llanuras de los llanos.

Valle del Cauca: el valle del Cauca es un departamento del suroeste de Colombia.

7. Con base a la información consultada elabora un dibujo en dos páginas completas de cuaderno de ciencias sociales.





### actividad 3

Mi ciudad y departamento son mi entorno.

1. Completa la información del lugar donde vives.

a. ~~Corree~~ - corregimiento o vereda. nosotros no vivimos en corregimiento sino que en Barrio.

b) Municipio: Medellín.

c) Departamento: antioquia.

d) Capital de ~~esto~~ - este departamento: Medellín.

2. Lee el siguiente texto.

3. ahora hagan una hoja, de ruta. Anoten los departamentos y las ciudades que visitarían si pudieran hacer un recorrido turístico. De cada departamento deben averiguar:

a) Principales sitios turísticos:

Bogotá, Parque tyrona, cartagena,  
catedral de sal, san andrés, Museo  
el castillo, Playas de marbella y  
Baricharra.

b.) clima templado.

c.) principales ríos: río amazonas, río  
Nilo, río ~~Yee~~ - Yangtsé, río Misipi, río  
Yeniséi, río amarillo, río obí, río  
~~Mee~~ - Me Kong.

### Actividad 4

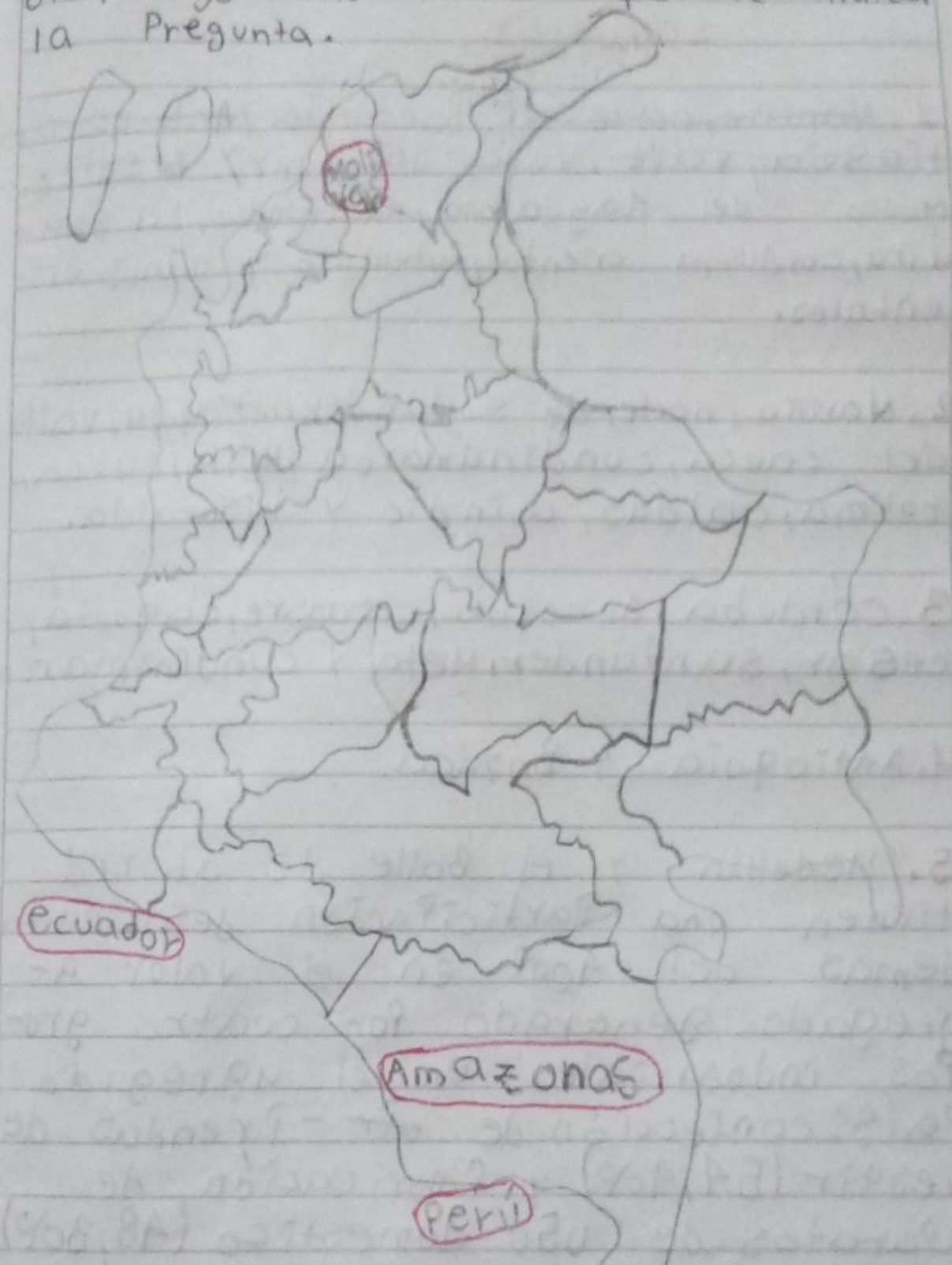
Consulta el mapa de Colombia,  
con sus climas, al observar el  
mapa responde las preguntas.



1. Observa el siguiente mapa responde y argumenta tus respuestas:

- a) ¿En qué regiones llueve más? Colombia
- b) ¿En cuál región se presenta mayor humedad? La llanura del Pacífico etc.
- c) ¿En qué región crees que el clima es más caliente? Terrestrial condingamarca
- d) ¿En qué regiones identificas climas de extremo frío y páramos? yuja Boyaca etc.
- e) ¿Cuántos tipos de clima se registran en Colombia? calido templado y Frio
- f) ¿Cuáles son cinco departamentos con clima húmedo de montaña? Amazonas,  
Magdalena, meta, quindío, Nariño, Boyacá,  
Caldas, Caquetá / caldas.

2. Dibuja el Mapa físico de Colombia. Luego señala lo que te indica la Pregunta.



## CIENCIAS SOCIALES - ACTIVIDAD 5

Observa el mapa político de Colombia y compáralo con el mapa físico. En tu cuaderno de Ciencias Sociales identifica las fronteras entre departamentos colombianos que coinciden con ríos o cadenas montañosas.

### ECONOMÍA EN COLOMBIA.

#### DISTRIBUCIÓN AGRÍCOLA Y ENERGÉTICA



## CIENCIAS SOCIALES – ACTIVIDAD 6

Los recursos cultivados por el ser humano, como el maíz, el café, el banano, son los de producción, y los que son extraídos de la naturaleza como el petróleo, el carbón, el hierro y el cobre, son los de extracción.

**Observa el mapa de la página anterior y responde:**

- ¿Cuáles son las principales regiones petroleras del país?
- ¿Cuáles son las principales regiones cafeteras del país?
- ¿En qué departamentos hay una mayor actividad ganadera?
- ¿En qué departamentos hay una mayor extracción de plata y hierro?
- ¿Cuál es el principal producto de extracción en tu región?
- ¿Cuál es el principal producto de producción en tu región?



## Solución.

1. ~~Nariño, norte de Santander, Antioquia, valle.~~ valle Superior y Medio del Magdalena, Catatumbo, La Guajira, cordillera oriental, Putumayo y llanos orientales.
2. Nariño, norte de Santander, Antioquia, valle del Cauca, Cundinamarca, Huila, Cauca, Tolima, Caldas, Quindío y Risaralda.
3. Córdoba, Antioquia, Casanare, Caquetá, Cesar, Santander, Meta y Cundinamarca.
4. Antioquia y Boyacá.
5. "Medellín y el Valle de Aburrá tienen una Participación destacada de más del 40% en el valor agregado generado por cuatro grupos industriales en el agregado País: confección de ~~abr.~~ - Prendas de vestir (54,4%) y fabricación de aparatos de uso doméstico (48,3%), fabricación de otros equipos de transporte ncp 1 (45,4%) y fabrica-

ción de equipos eléctricos (41,900),  
~~indica~~ - indica el informe de la  
cámara de comercio.

6. en el valle de aburra, con sus  
más de 3'800.000 habitantes, vive el  
58,6 Por ciento de toda la  
Población de antioquia.

--	--	--	--	--	--

--	--	--

ción de equipos eléctricos (41,900),  
~~indica~~ - indica el informe de la  
cámara de comercio.

6. en el valle de aburra, con sus  
más de 3'800.000 habitantes, vive el  
58,6 Por ciento de toda la  
Población de antioquia.