

Flutter dokumentacja końcowa

wolekwiktor2001

January 2022

1 Opis Projektu

Aplikacja służy do znajdowania toalet publicznych. Użytkownicy mają opcje sprawdzenia dostępnych toalet w pobliżu miejsca ich pobytu a po zarejestrowaniu dodania dodatkowych toalet i komentarzy opinii pod istniejącymi już toaletami

2 Integracje

- `google_maps_for_flutter` API
- firebase database
- firebase Auth

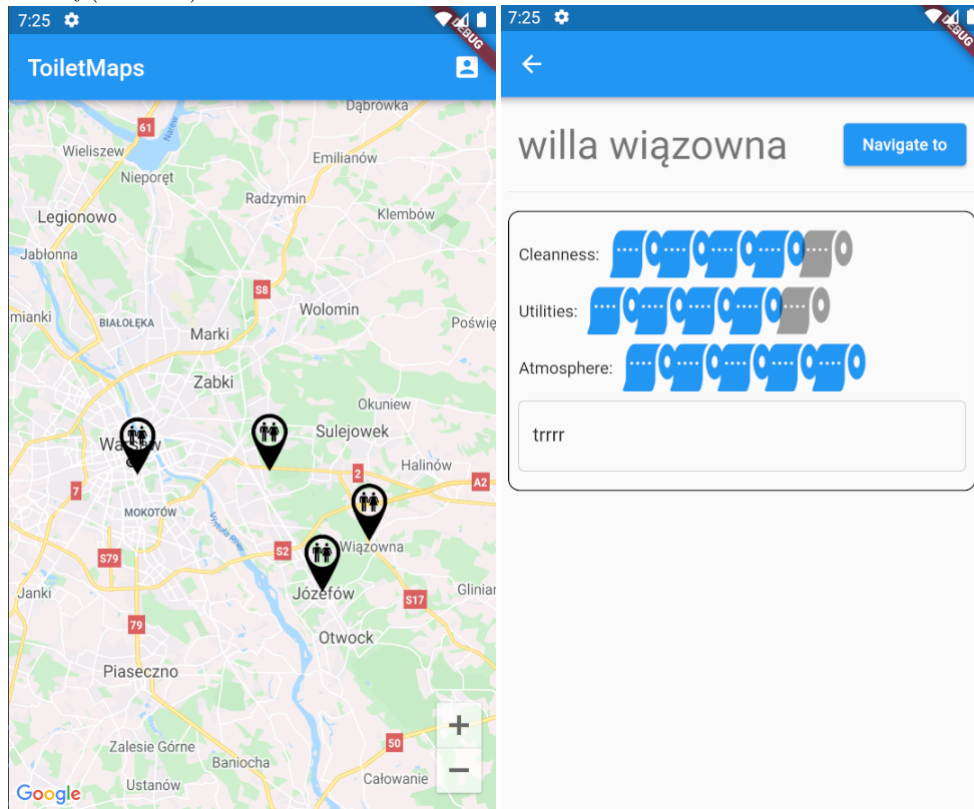
3 Lista dodatkowych wymagań

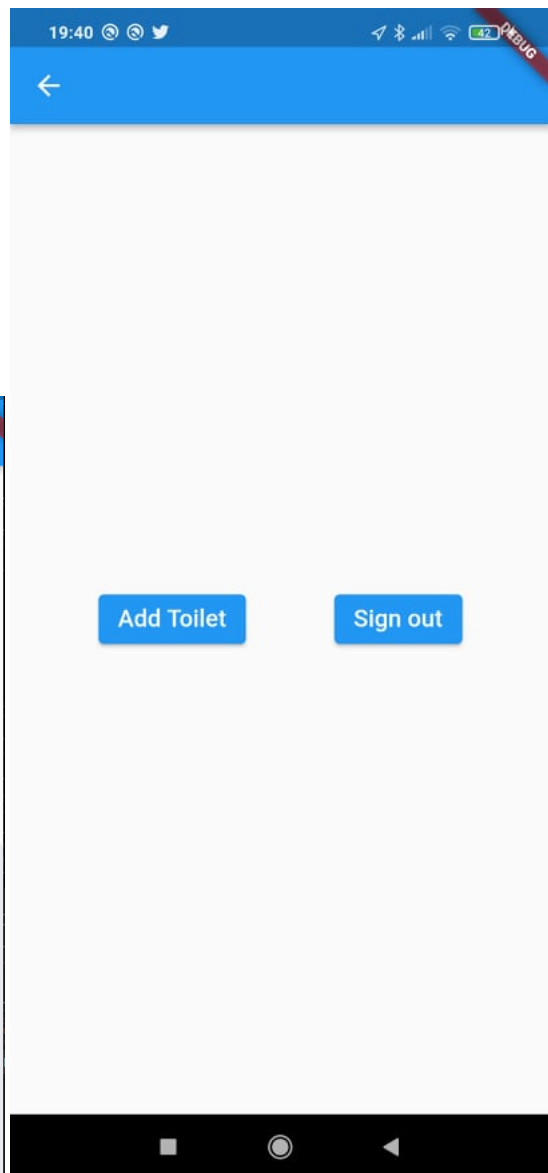
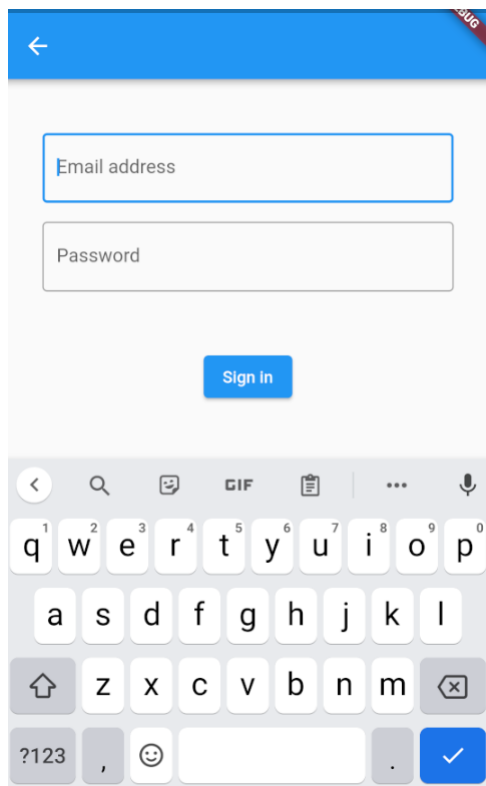
- Implementing BLoC pattern
- Signing in process
- Using Camera/Bluetooth/Other platform features
- Offline Support ?

4 Przewodnik po aplikacji

Aplikacja startuje w pierwszym widoku na którym pokazuje sie mapa wszystkich łazienek. W prawym górnym rogu użytkownik może zalogować sie do aplikacji(widok 3) albo dostać sie do informacji o profilu(widok 4). Użytkownik może nacisnąć na marker każdej łazienki aby dostać sie do informacji o łazience oraz komentarzy(widok 2). Zalogowany użytkownik może dodać łazienke w tym celu musi nacisnąć przycisk Add Toilet z widoku 4 następnie wybrać miejsce na mapie(widok 5) w którym ma sie znaleźć toaleta następnie podaje nazwe

toalety(widok 6)







19:41

←

Name

Add Toilet