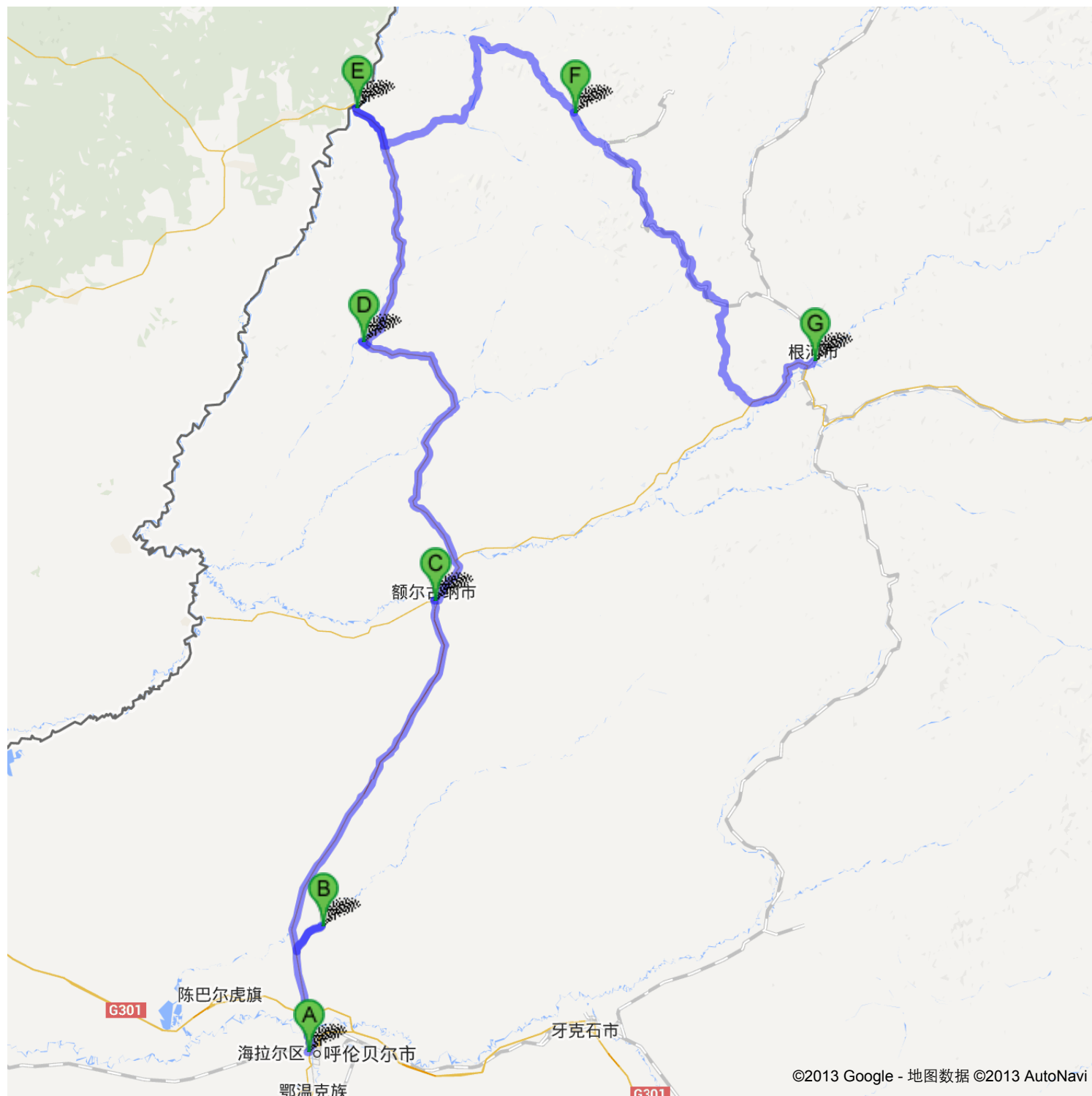




往 中国内蒙古自治区呼伦贝尔市根河市 的路线
530 公里 – 大约 14 小时 12 分钟



©2013 Google - 地图数据 ©2013 AutoNavi -



中国内蒙古自治区呼伦贝尔市海拉尔

1. 向西北行驶

移动 240 米
总距离 240 米

2. 向左转, 前往西交界街

移动 35 米
总距离 270 米

3. 在第 1 个路口向右转, 进入西交界街

移动 230 米
总距离 500 米4. 在第 1 个路口向左转, 进入陈巴尔虎路
约 2 分钟移动 550 米
总距离 1.1 公里5. 稍微向右转, 进入巴尔虎东路
约 1 分钟移动 600 米
总距离 1.7 公里6. 继续前行, 上夹信子路
约 1 分钟移动 800 米
总距离 2.4 公里7. 稍向左转, 继续沿夹信子路前行
约 57 秒钟移动 67 米
总距离 2.5 公里8. 向左转, 进入**201省道/301国道**
继续沿**201省道**前行
部分收费路段
目的地在左侧
约 1 小时 0 分钟移动 35.2 公里
总距离 37.7 公里总计: **37.7 公里** – 大约 **1 小时 6 分钟**

金帐汗景区

总距离 0.0 公里

中国内蒙古自治区呼伦贝尔市陈巴尔虎旗

9. 向西南方向, 前往**201省道**
约 25 分钟移动 9.4 公里
总距离 9.4 公里10. 向右急转, 进入**201省道**
部分收费路段
约 2 小时 26 分钟移动 98.5 公里
总距离 108 公里11. 稍微向左转, 进入哈撒尔路
约 3 分钟移动 2.0 公里
总距离 110 公里

12. 向右转, 进入额尔古纳大街

移动 120 米
总距离 110 公里总计: **110 公里** – 大约 **2 小时 55 分钟**

中国内蒙古自治区呼伦贝尔市额尔古纳市

总距离 0.0 公里

13. 从额尔古纳大街向东行驶, 到百合路
约 1 分钟移动 1.0 公里
总距离 1.0 公里14. 向左转, 进入**201省道/301省道**
继续沿**201省道**前行
约 2 小时 15 分钟移动 91.0 公里
总距离 92.0 公里15. 稍微向左转, 进入**904县道**
约 2 分钟移动 1.2 公里
总距离 93.2 公里总计: **93.2 公里** – 大约 **2 小时 18 分钟**


中国内蒙古自治区呼伦贝尔市额尔古纳市俄罗斯民族乡

总距离 0.0 公里

16. 从**904县道**向东南行驶, 到**201省道**
约 2 分钟移动 1.2 公里
总距离 1.2 公里

- | | | |
|--|---|---------------------------|
|  | 17. 向左急转, 进入 201省道
约 1 小时 39 分钟 | 移动 66.3 公里
总距离 67.4 公里 |
|  | 18. 稍向右转
约 3 分钟 | 移动 1.1 公里
总距离 68.5 公里 |


总计: **68.5 公里** – 大约 **1 小时 44 分钟**

 中国内蒙古自治区呼伦贝尔市额尔古纳市室韦回族乡




总距离 0.0 公里

- | | | |
|--|--|---------------------------|
| | 19. 向南方向, 前往 201省道
约 3 分钟 | 移动 1.1 公里
总距离 1.1 公里 |
|  | 20. 稍微向左转, 进入 201省道
约 17 分钟 | 移动 11.4 公里
总距离 12.4 公里 |
|  | 21. 向左急转, 进入 901县道
约 1 小时 13 分钟 | 移动 43.8 公里
总距离 56.2 公里 |
|  | 22. 从 901县道 向右转, 进入 325县道
约 58 分钟 | 移动 34.5 公里
总距离 90.7 公里 |
|  | 23. 向左急转 | 移动 92 米
总距离 90.8 公里 |


总计: **90.8 公里** – 大约 **2 小时 32 分钟**

 莫尔道嘎国家森林公园
中国内蒙古自治区呼伦贝尔市额尔古纳市

总距离 0.0 公里

- | | | |
|--|--|---------------------------|
| | 24. 向南方向, 前往 325县道 | 移动 92 米
总距离 92 米 |
|  | 25. 稍微向左转, 进入 325县道
约 1 小时 36 分钟 | 移动 57.4 公里
总距离 57.5 公里 |
|  | 26. 向左转, 继续沿 325县道 前行
约 1 小时 24 分钟 | 移动 50.0 公里
总距离 108 公里 |
| | 27. 继续前行, 上 301省道
约 33 分钟 | 移动 21.5 公里
总距离 129 公里 |
|  | 28. 向左转, 进入 好里堡路
约 2 分钟 | 移动 550 米
总距离 130 公里 |
|  | 29. 向右转, 进入 中央路
约 1 分钟 | 移动 400 米
总距离 130 公里 |

总计: **130 公里** – 大约 **3 小时 36 分钟**

 中国内蒙古自治区呼伦贝尔市根河市

这些路线仅用于路径规划。您可能会发现实际情况会因道路施工、交通状况、天气或其他事件, 而与地图结果不同, 您应该根据实际情况相应调整计划路线。您必须遵守关于您的路线的所有路标或指示牌。

地图数据 ©2013 AutoNavi, Google