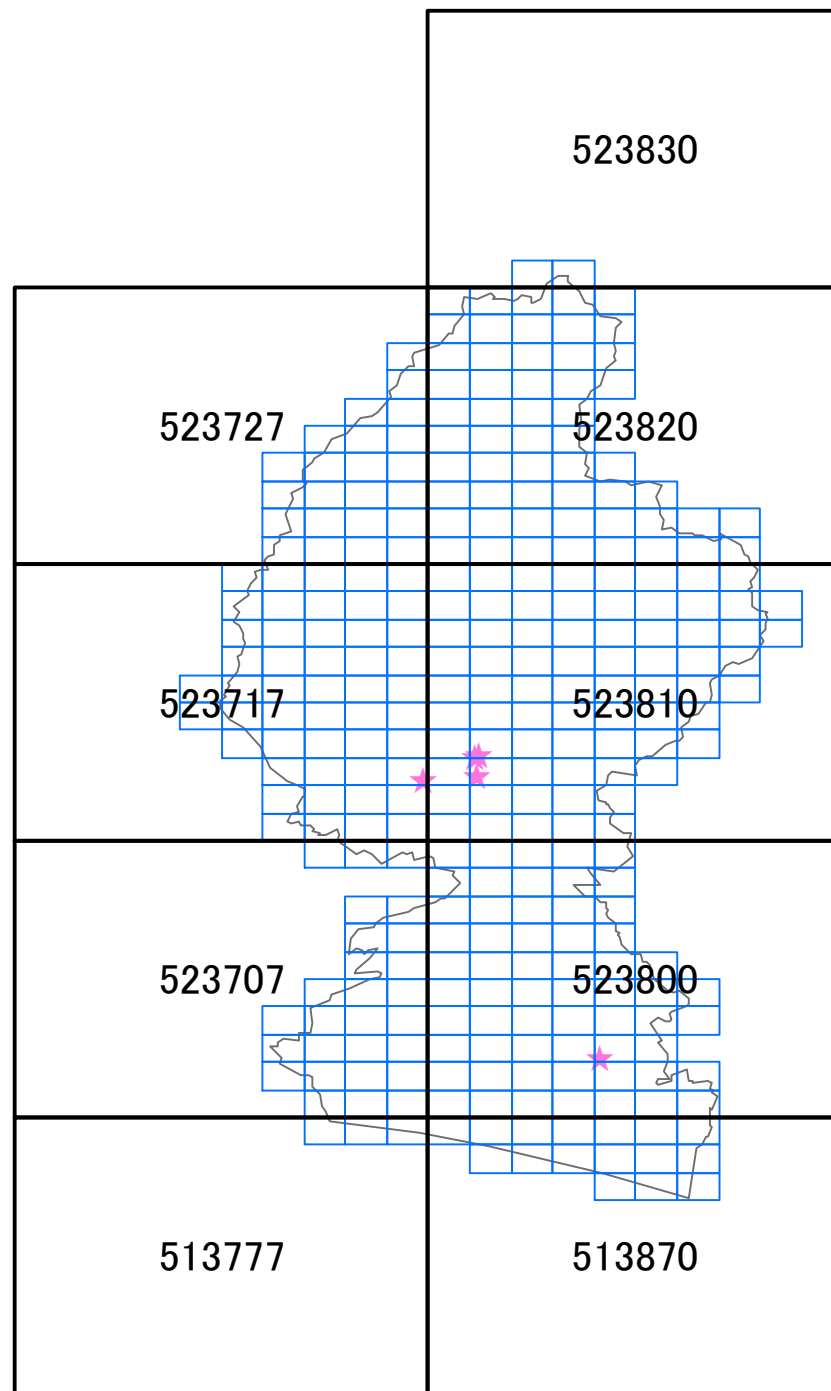


掛川市\_構築範囲図（全体図）



凡例

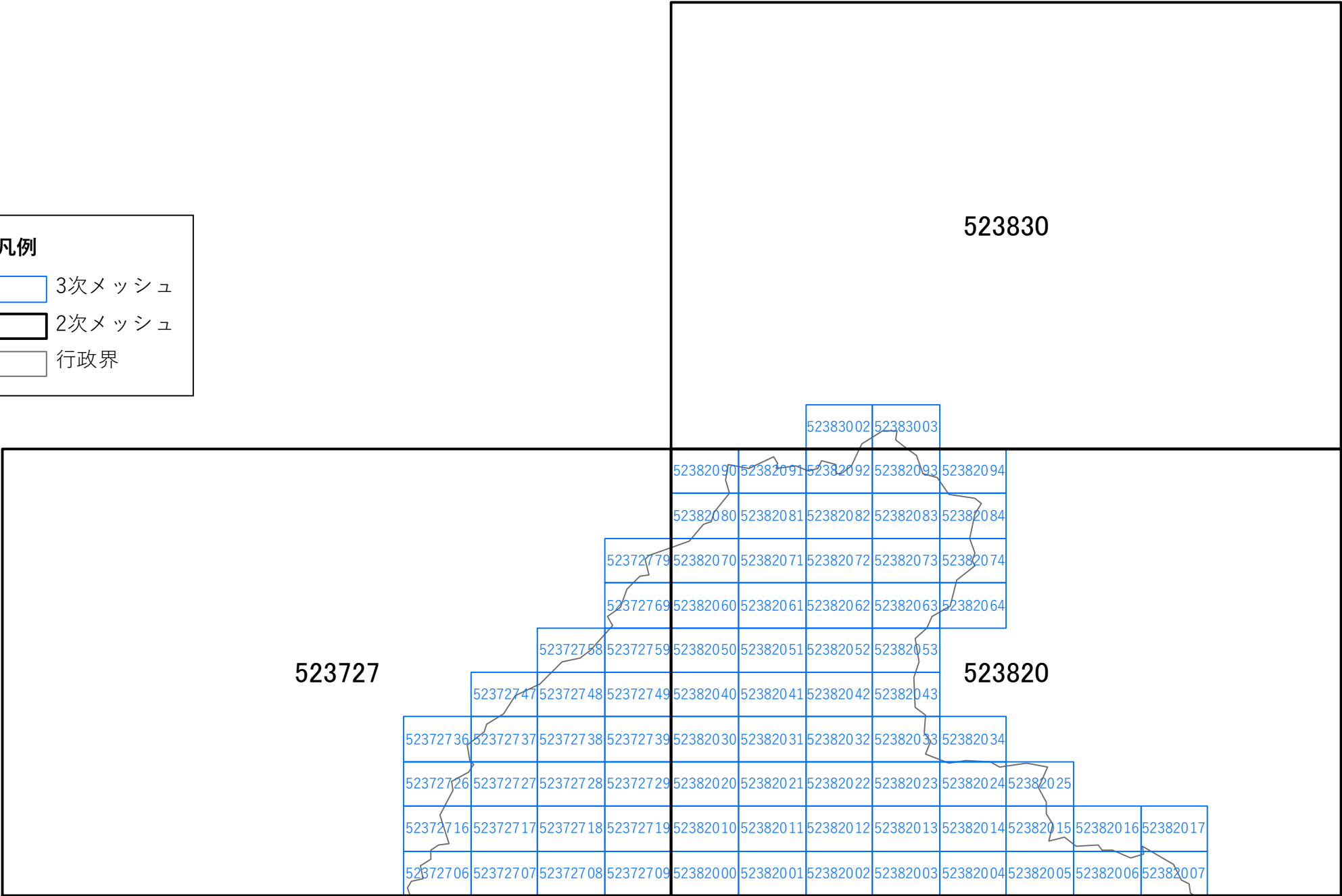
- 3次メッシュ
- 2次メッシュ
- 行政界
- ★ LOD2整備範囲

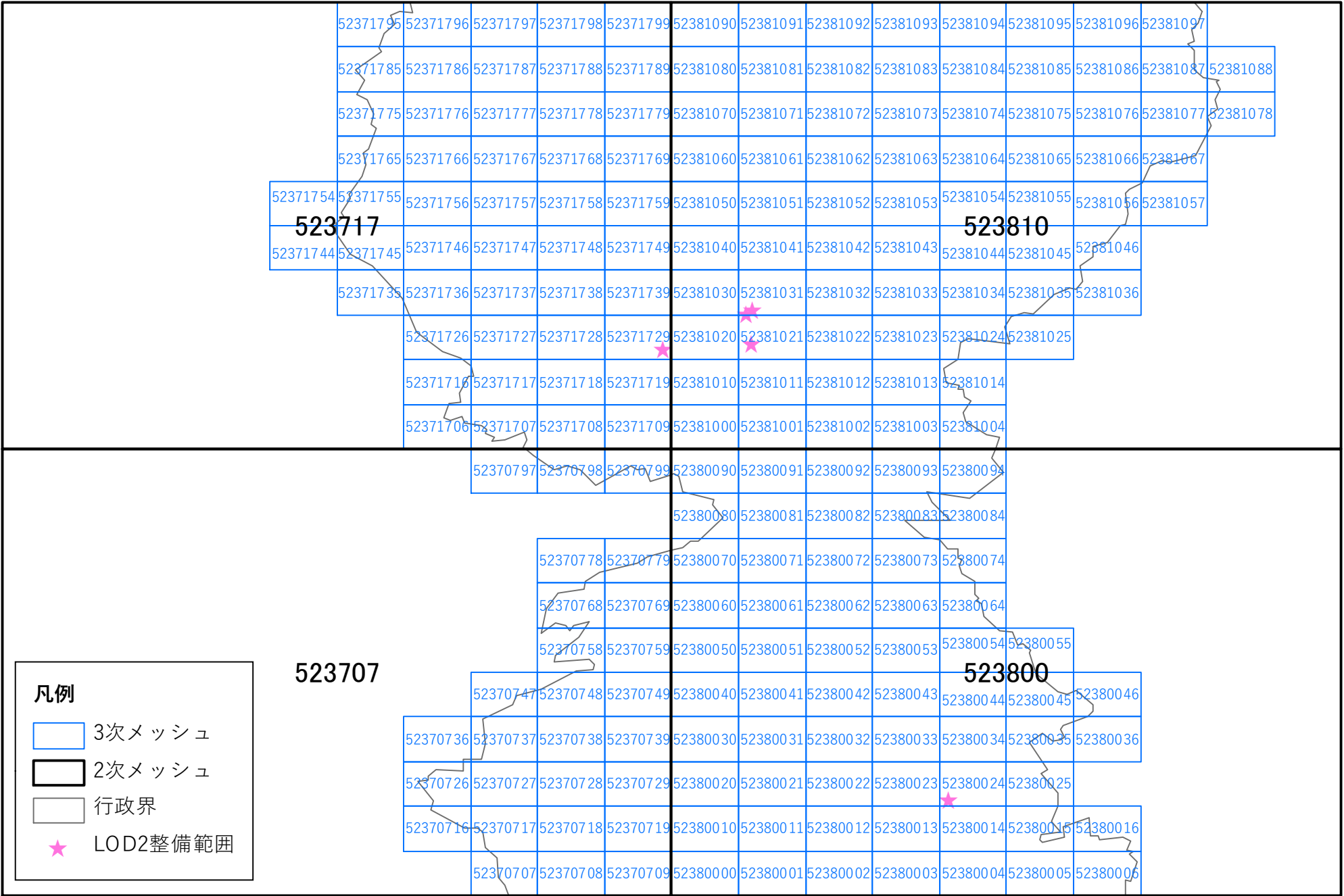
凡例


3次メッシュ

2次メッシュ

行政界







凡例

3次メッシュ

2次メッシュ

行政界