



MÁRIA ÚT
www.mariaut.hu

BUDAPEST



Kútvölgyi

Mária-kápolna

280 m tszf.

(LélekTúra Kör, 2015.)

; Kútvölgy : hm.



MÁRIA ÚT
www.mariaut.hu

M01

- Mariazell 460 km




Normafa,

Szt.Anna-kápolna

Budakeszi-Makkosmária

(Fogolykiváltó Boldogasszony kegyhely)

Máriaremete



3,1 km

1:00



5,1 km

1:25



16,1 km

4:15

(LélekTúra Kör, 2015.)

; Kútvölgy : a1.



Normafa



2,8 km

0:50

Budakeszi-Makkosmária



4,8 km

1:20

Nagy-Kopasz, Csergezán Pál kilátó




17,6 km

4:50

(LélekTúra Kör, 2015.)

; Kútvölgy : a3.



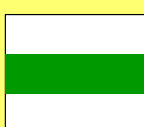
Városkút



0,7 km



0:15

Svábhegy, Költő utca



1,0 km

0:20



Széchenyi-hegy




2,6 km

0:50

(LélekTúra Kör, 2015.)

; Kútvölgy : a5.

PÁLOS 70 útvonal - Márianosztra 67 km



Budaszentlőrinc

(pálos kolostorromok)



6,5 km

Máriaremete

(Vezér Ferenc 20 útvonal)



12,4 km

Csobánka

(Virág Benedek 35 útvonal)



27,0 km

; Kútvölgy : p70.



MÁRIA ÚT
www.mariaut.hu

M01

- Máriapócs-Csíksomlyó 870 km



Városmajor



2,9 km 0:40

Szt. István bazilika



6,1 km 1:30

Máriabesnyő



44,5 km

(LélekTúra Kör, 2015.)

; Kútvölgy : a2.



MÁRIA ÚT
www.mariaut.hu

Mindszenty zarándokút



Zugliget,

Szent Család templom



1,9 km


Remetekertváros,

Szentlélek templom



7,7 km


Máriaremete



10,1 km

(LélekTúra Kör, 2015.)

; Kútvölgy : msz.



PÁLOS 70 túra- és zarándok útvonalak



Máriaremete

(Vezér Ferenc 20 útvonal)



19,7 km

Csobánka

(Virág Benedek 35 útvonal)



34,3 km

Márianosztra



74,0 km

www.palos70.hu

Sziklatemplom